











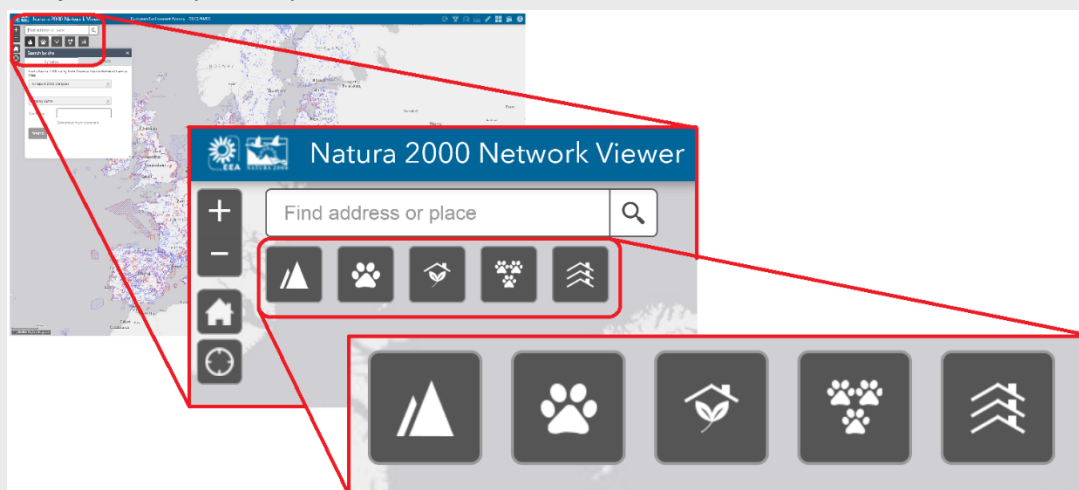


Natura 2000 Network Viewer

Mapový prehliadač európskej sústavy chránených území
Natura 2000


POUŽÍVATEĽSKÁ PRÍRUČKA

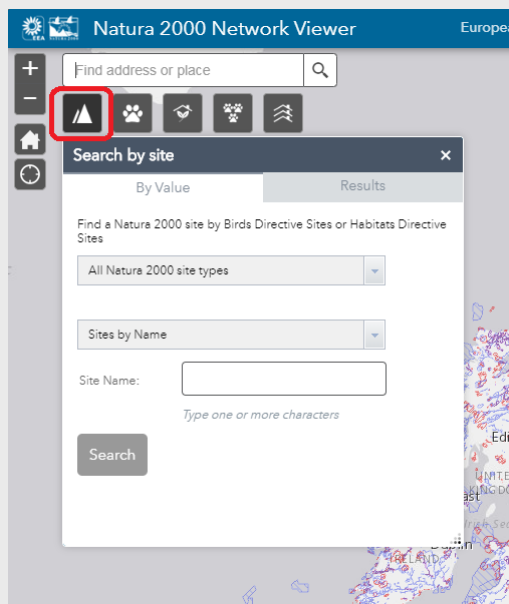
Používateľ mapového prehliadača môže vyhľadávať lokality podľa ich názvu, príp. kódu , ďalej podľa druhu  alebo biotopu , ktorý sa nachádza vo vyhľadávaných lokalitách. Používateľ taktiež môže vyhľadávať celkový výskyt (distribúciu) druhov  a celkový výskyt (distribúciu) biotopov  v celej sústave Natura 2000. Používateľ si z týchto možností vyhľadávania vyberie kliknutím na vhodný piktogram (    ) umiestnený na pravej hornej strane mapového prehliadača.





1. Vyhľadávanie lokalít podľa ich názvu, príp. kódu (Search by site):

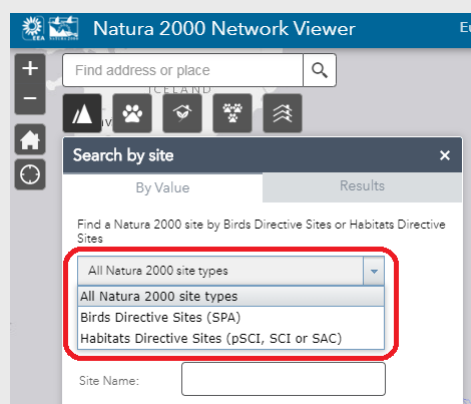
1. Používateľ si zvolí vyhľadávanie lokalít podľa ich názvu, príp. kódu kliknutím na príslušný piktogram .



2. Používateľ si môže zvolíť vyhľadávanie lokalít:

- zo všetkých území Natura 2000 („All Natura 2000 site type“),
- z chránených vtáčích území („Birds Directive Sites (SPA)“),
- z území európskeho významu („Habitats Directive Sites (pSCI, SCI or SAC)“).

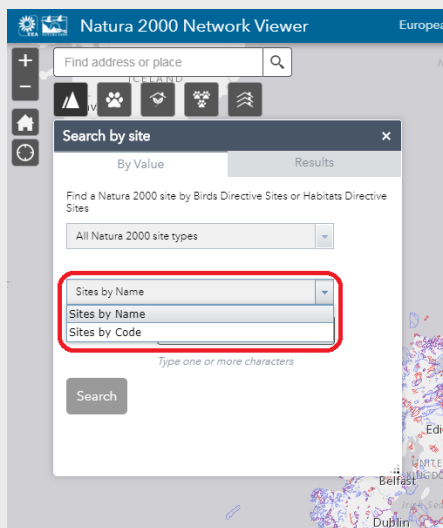
Výber možnosti vyhľadávania si používateľ zvolí kliknutím na príslušnú položku v zozname.



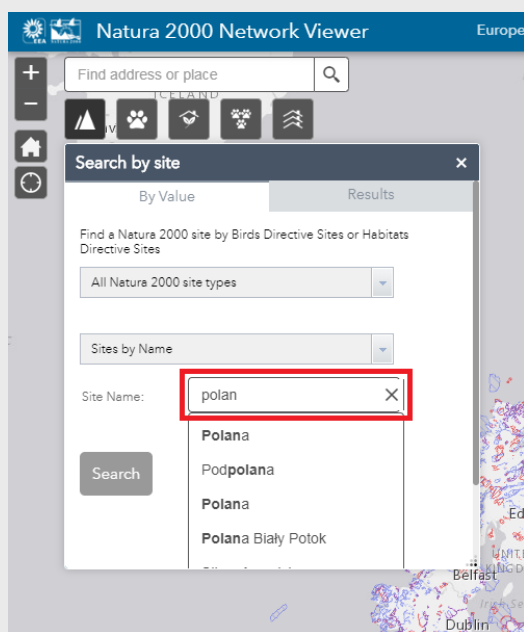
3. Používateľ si môže zvolíť vzhľadávanie lokalít:

- podľa ich názvu („Sites by Name“),
- podľa ich kódu („Sites by Code“).

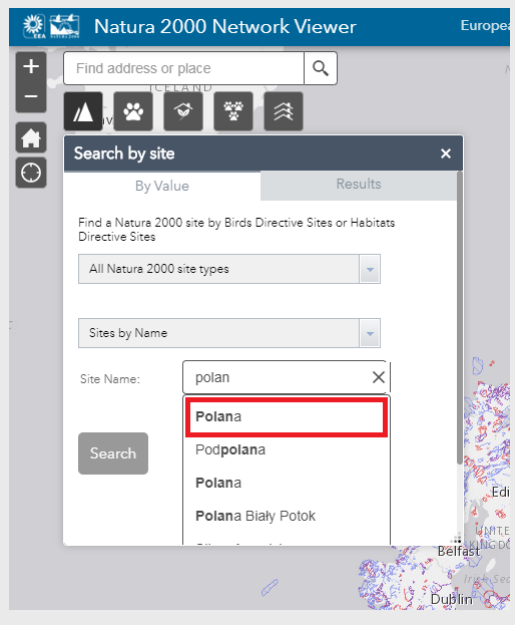
Výber možnosti vyhľadávania si používateľ zvolí kliknutím na príslušnú položku v zozname.



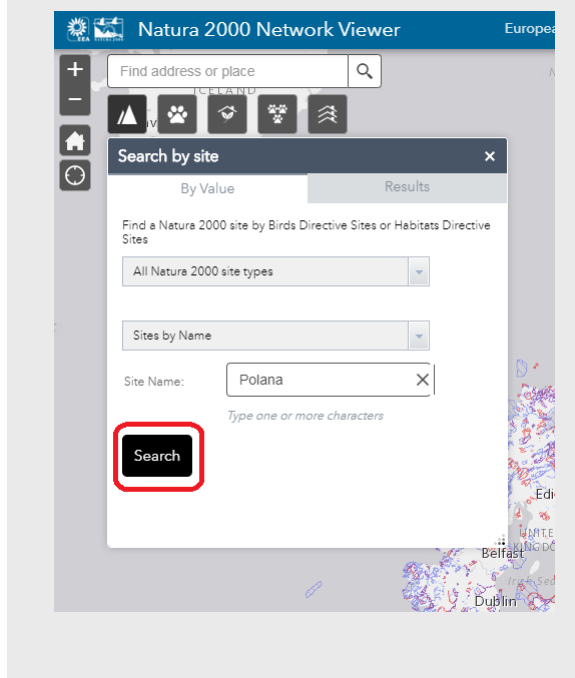
4. Do textového poľa používateľ zadá jeden alebo viac alfanumerických znakov. Textové okienko zobrazí používateľovi zoznam výsledkov podobných jemu zadanému textu.



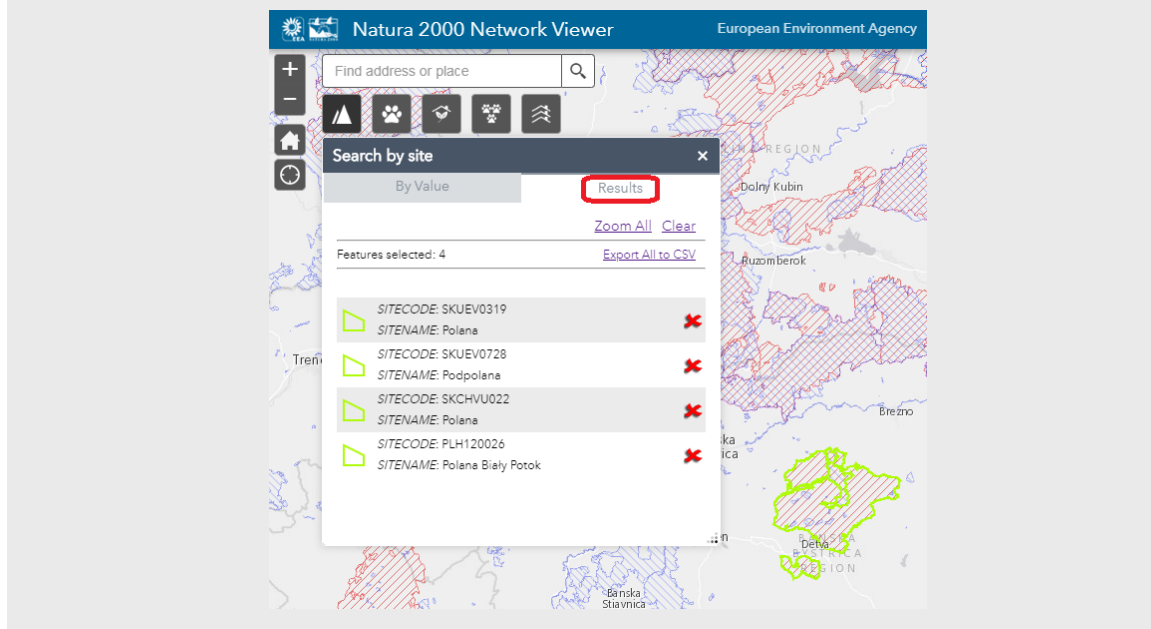
5. Používateľ si zvolí vyhľadávanú lokalitu kliknutím na príslušnú položku v zozname ponúknutých výsledkov v textovom okienku.



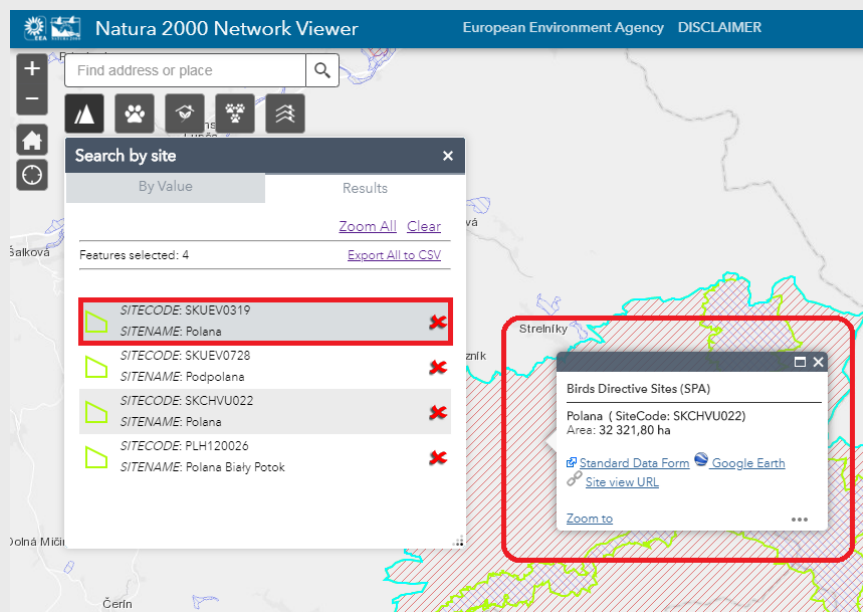
6. Používateľ vykoná vyhľadávanie kliknutím na tlačítko s názvom „Search“.



7. Všetky výsledky vyhľadávania sa používateľovi zobrazia v záložke s názvom „Results“.




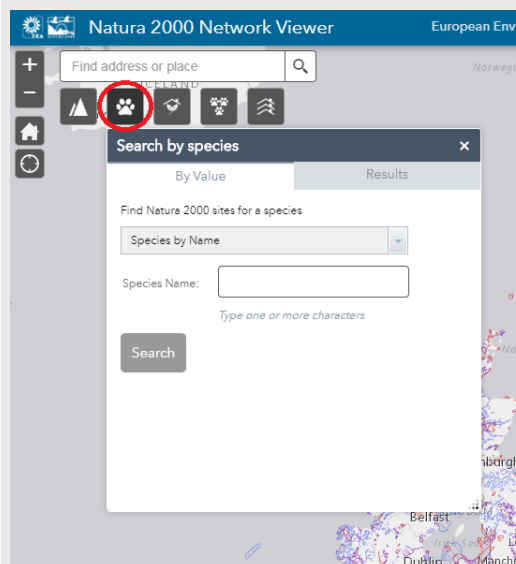
8. Kliknutím na položku v zozname výsledkov vyhľadávania sa na mape zvýrazní vybraná lokalita. Kliknutím na zvýraznenú lokalitu sa zobrazí okienko s informáciami o zvolenej lokalite.





2. Vyhľadávanie lokalít podľa druhu (Search by species):

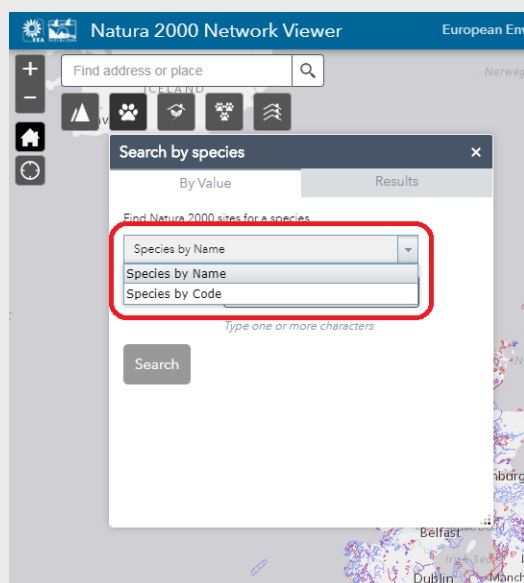
1. Používateľ si zvolí vyhľadávanie lokalít podľa druhu, ktorý sa v nich nachádza kliknutím na príslušný piktogram .



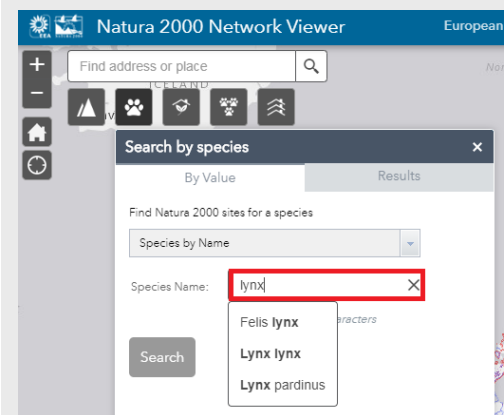
2. Používateľ si môže zvoliť vyhľadávanie lokalít:

- podľa názvu druhu („Species by Name“),
- podľa kódu druhu („Species by Code“).

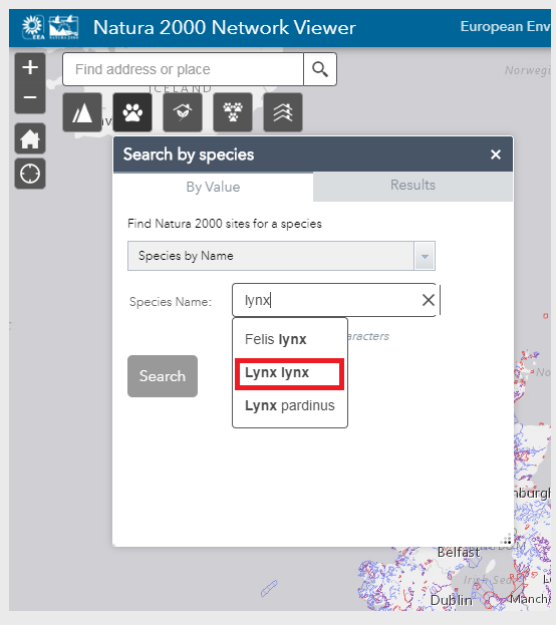
Výber možnosti vyhľadávania si používateľ zvolí kliknutím na príslušnú položku v zozname.



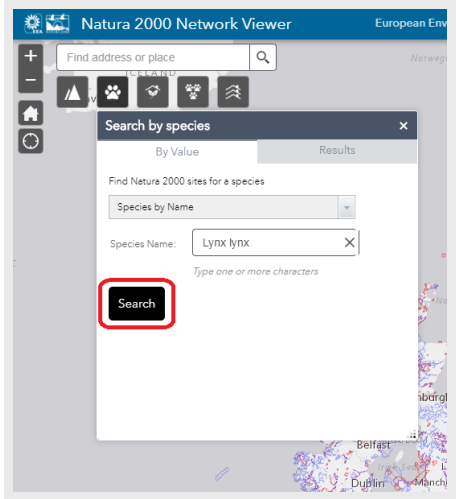
3. Do textového poľa používateľ zadá jeden alebo viac alfanumerických znakov. Textové okienko zobrazí používateľovi zoznam výsledkov podobných jemu zadanému textu.



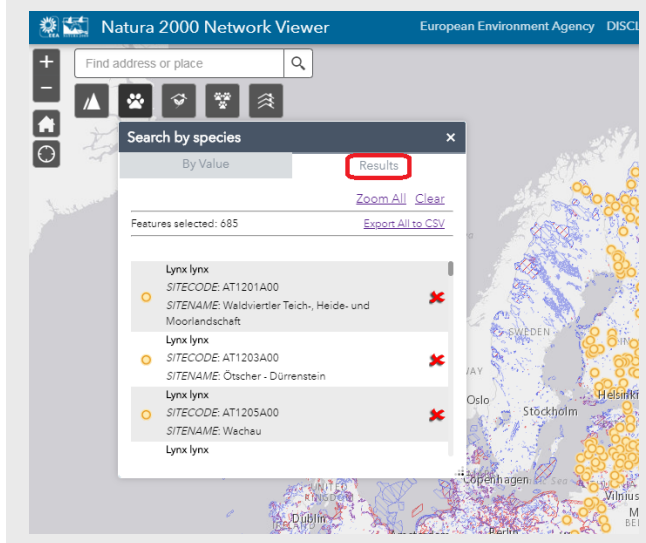
4. Používateľ si zvolí názov druhu kliknutím na príslušnú položku v zozname ponúknutých výsledkov v textovom okienku.



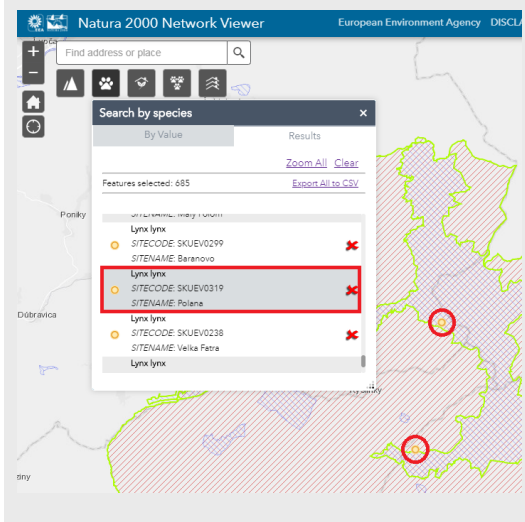
5. Používateľ vykoná vyhľadávanie kliknutím na tlačítko s názvom „Search“.



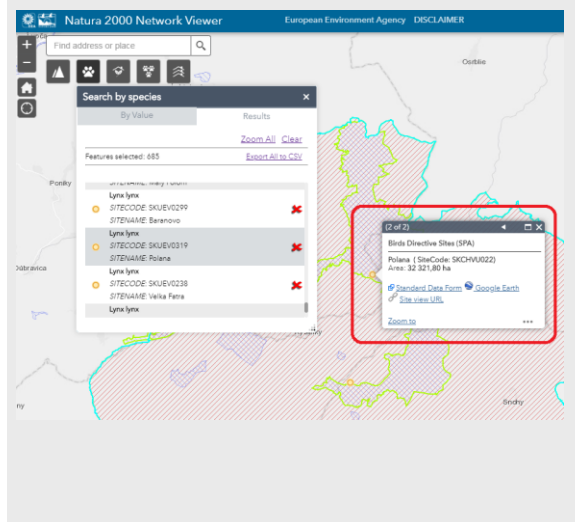
6. Všetky výsledky vyhľadávania sa používateľovi zobrazia v záložke s názvom „Results“.



7. Kliknutím na položku v zozname výsledkov vyhľadávania sa na mape žltou značkou zvýrazní vybraný druh vo vybranej lokalite.




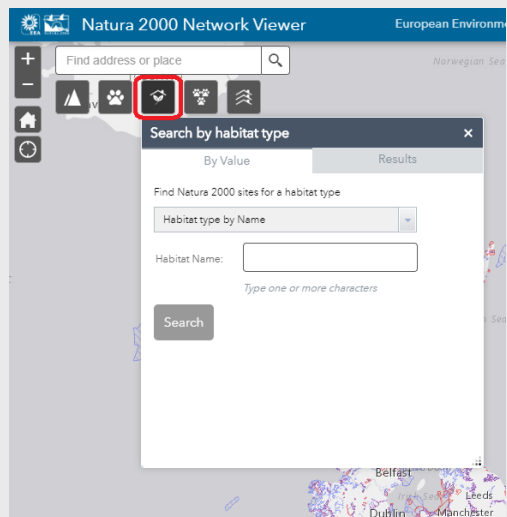
8. Kliknutím na žltú značku na mape alebo na výraznú lokalitu sa zobrazí okienko s informáciami o zvolenej lokalite.





3. Vyhľadávanie lokalít podľa biotopu (Search by habitat type):

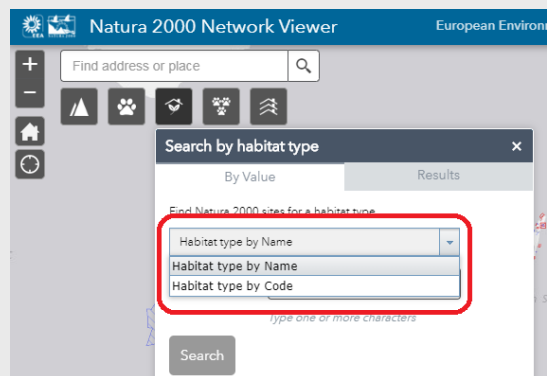
1. Používateľ si zvolí vyhľadávanie lokalít podľa biotopu, ktorý sa v nich nachádza kliknutím na príslušný piktogram .



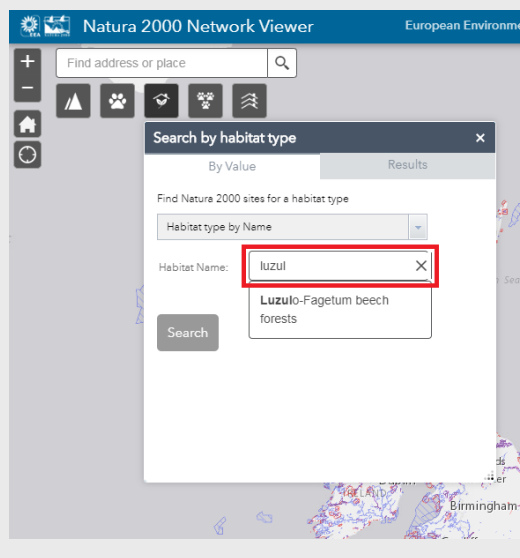
2. Používateľ si môže zvoliť vyhľadávanie lokalít:

- podľa názvu biotopu („Habitat type by Name“),
- podľa kódu biotopu („Habitat type by Code“).

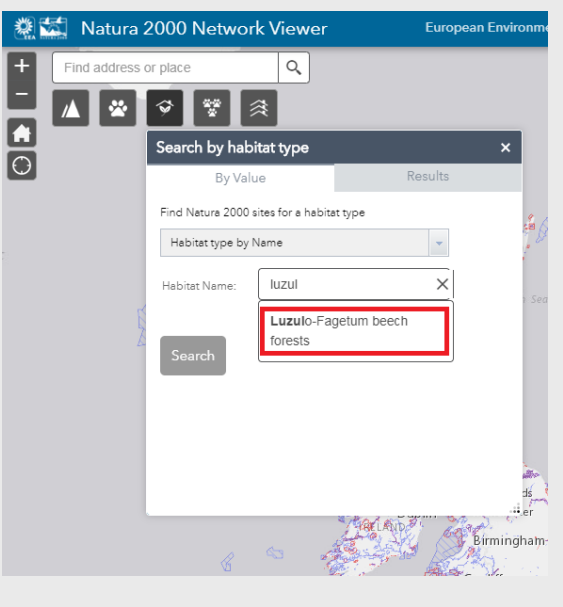
Výber možnosti vyhľadávania si používateľ zvolí kliknutím na príslušnú položku v zozname.



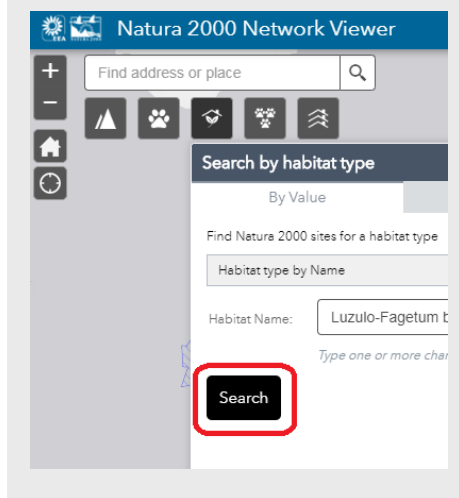
3. Do textového poľa používateľ zadá jeden alebo viac alfanumerických znakov. Textové okienko zobrazí používateľovi zoznam výsledkov podobných jemu zadanému textu.



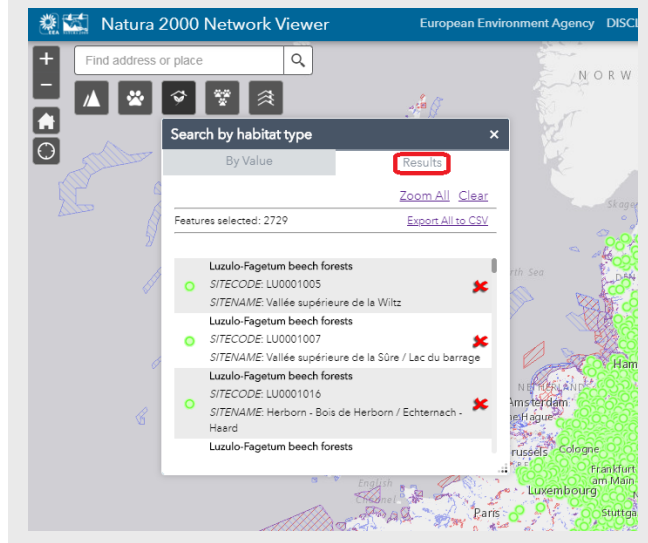
4. Používateľ si zvolí názov biotopu kliknutím na príslušnú položku v zozname ponúknutých výsledkov v textovom okienku.



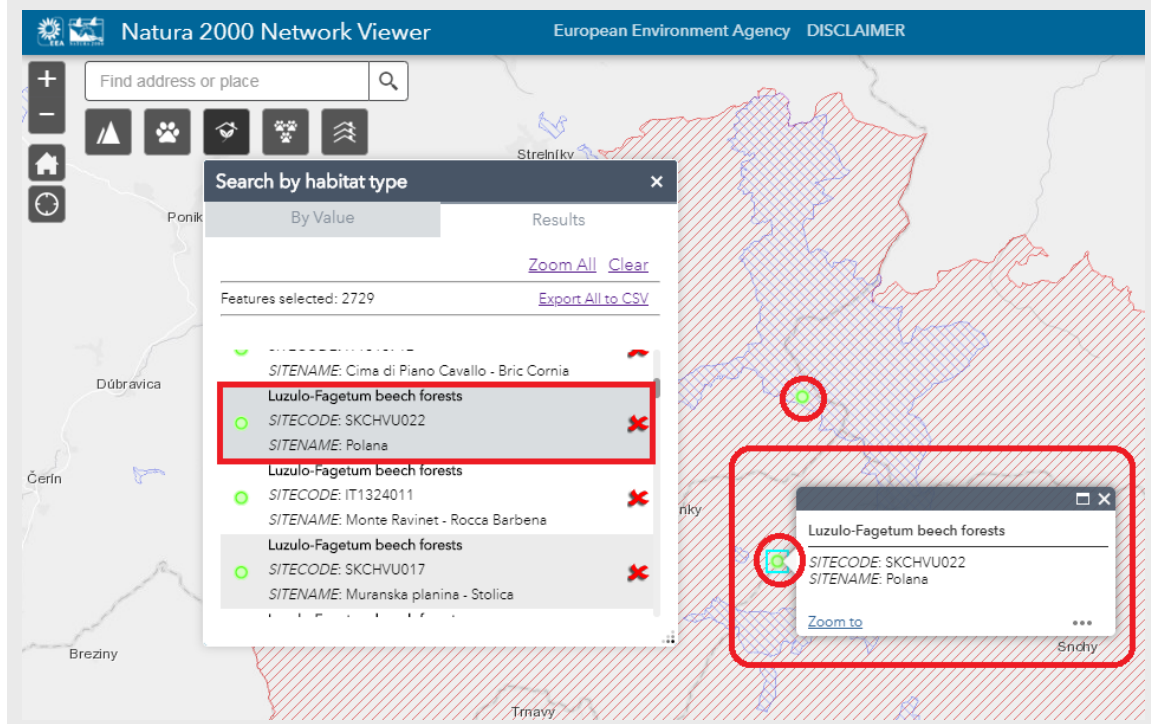
5. Používateľ vykoná vyhľadávanie kliknutím na tlačítko s názvom „Search“.



6. Všetky výsledky vyhľadávania sa používateľovi zobrazia v záložke s názvom „Results“.




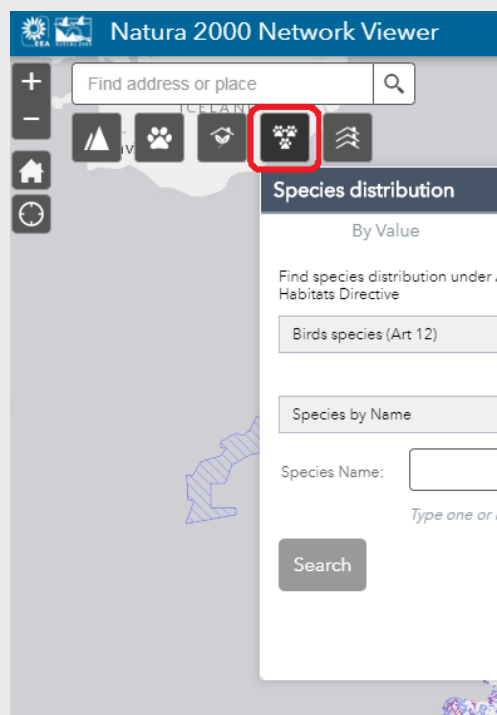
8. Kliknutím na položku v zozname výsledkov vyhľadávania sa na mape zelenou značkou zvýrazní vybraný druh vo vybranej lokalite. Kliknutím na zelenú značku na mape alebo na výraznenú lokalitu sa zobrazí okienko s informáciami o zvolenej lokalite.





4. Vyhľadávanie výskytu druhu (Species distribution):

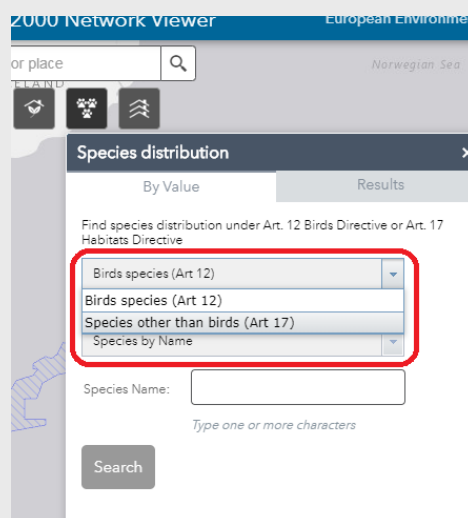
1. Používateľ si zvolí vyhľadávanie výskytu druhu kliknutím na príslušný piktogram .



2. Používateľ si môže zvoliť vyhľadávanie výskytu druhu:

- podľa vtáčích druhov („Bird species (Art. 12)“),
- podľa iných ako vtáčích druhov („Species other than Birds (Art. 17)“).

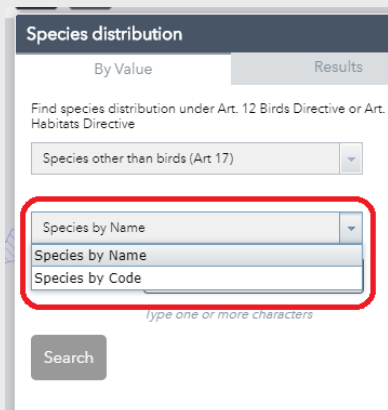
Výber možnosti vyhľadávania si používateľ zvolí kliknutím na príslušnú položku v zozname.



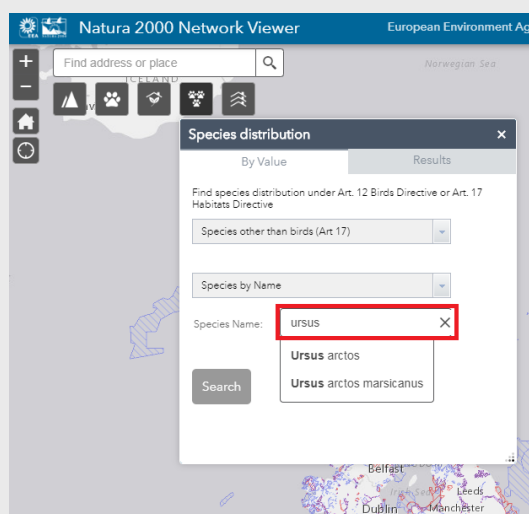
3. Používateľ si môže zvoliť vyhľadávanie druhu:

- podľa názvu druhu („Species by Name“),
- podľa kódu druhu („Species by Code“).

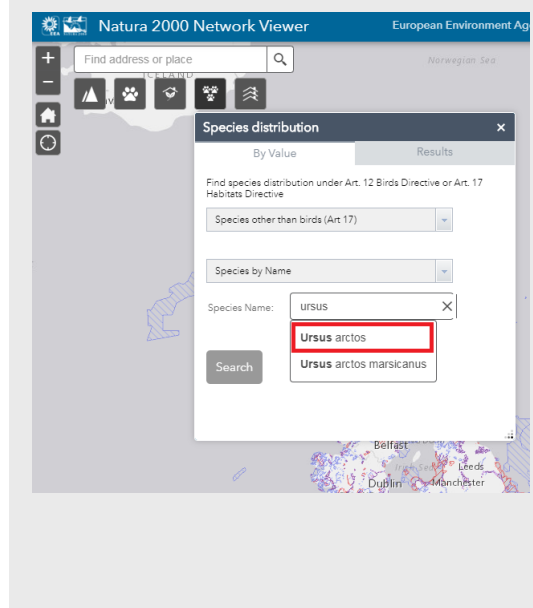
Výber možnosti vyhľadávania si používateľ zvolí kliknutím na príslušnú položku v zozname.



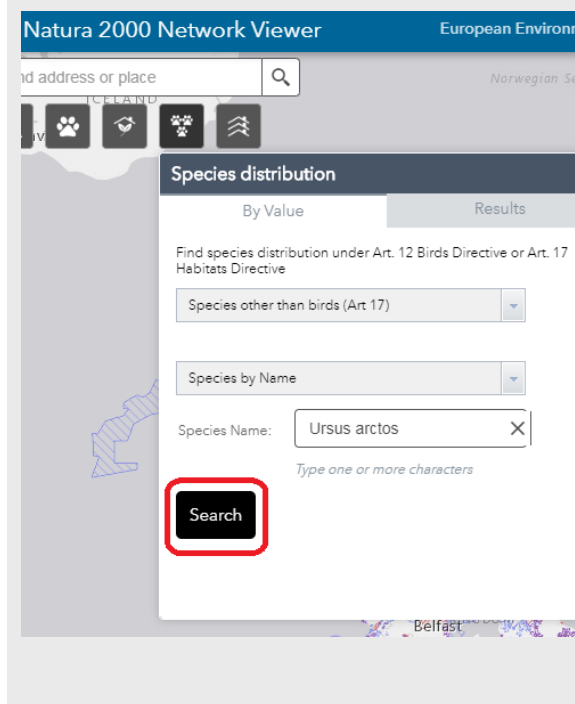
4. Do textového poľa používateľ zadá jeden alebo viac alfanumerických znakov. Textové okienko zobrazí používateľovi zoznam výsledkov podobných jemu zadanému textu.



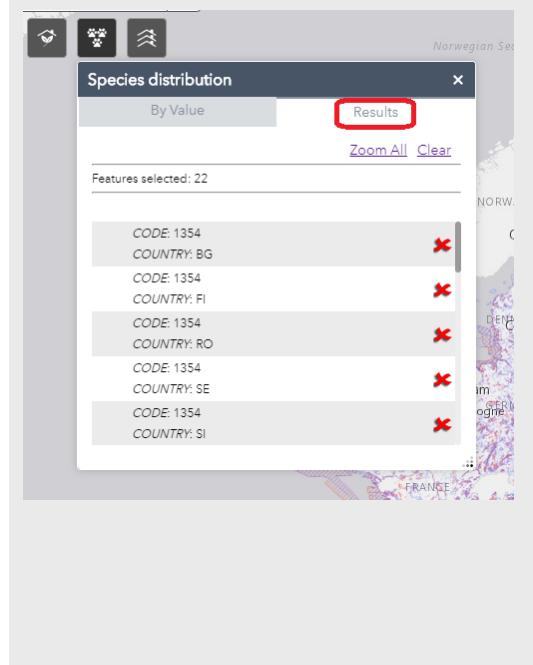
5. Používateľ si zvolí názov druhu kliknutím na príslušnú položku v zozname ponúknutých výsledkov v textovom okienku.



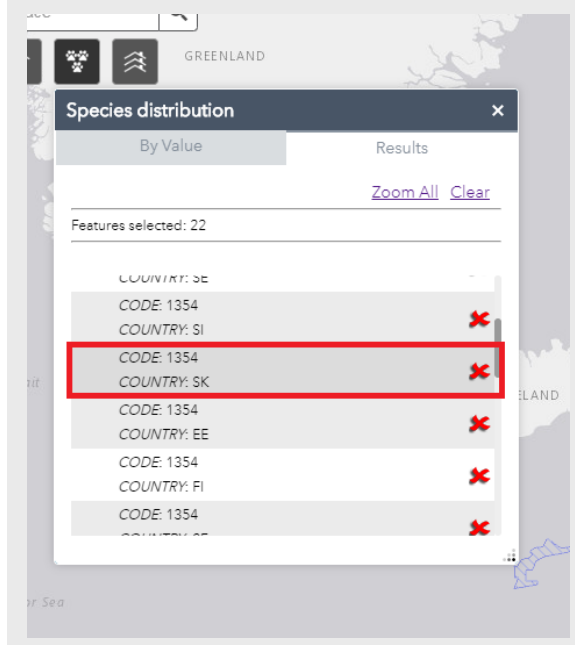
6. Používateľ vykoná vyhľadávanie kliknutím na tlačítko s názvom „Search“.



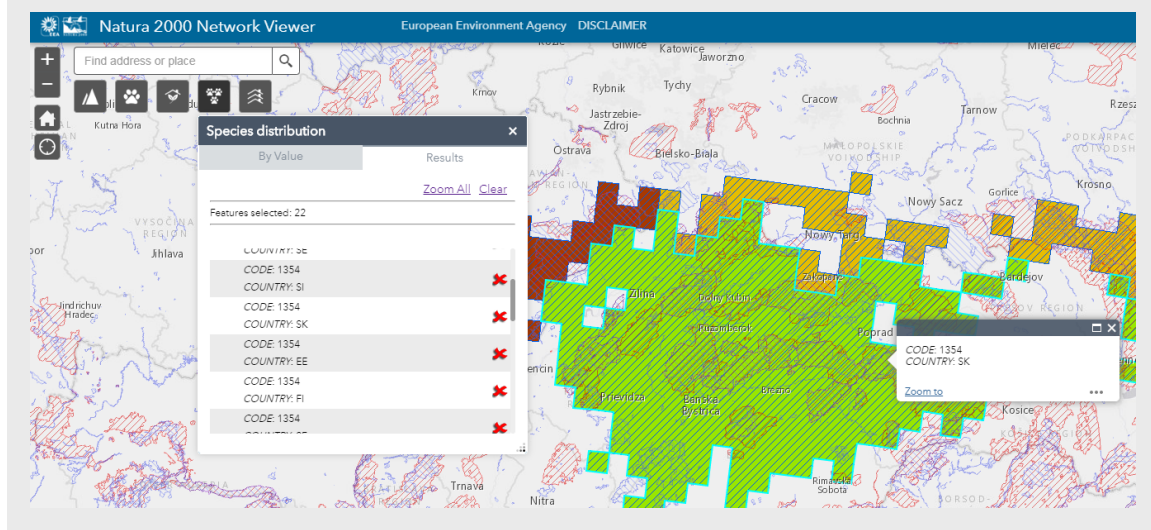
7. Všetky výsledky vyhľadávania sa používateľovi zobrazia v záložke s názvom „Results“.



8. Kliknutím na položku v zozname výsledkov vyhľadávania si používateľ vyberie výskyt hľadaného druhu podľa krajiny výskytu.



9. Mapový prehliadač zobrazí výskyt hľadaného druhu vo vybranej krajine.





5. Vyhľadávanie výskytu biotopu (Habitat distribution):

1. Používateľ si zvolí vyhľadávanie výskytu biotopu kliknutím na príslušný piktogram



2. Používateľ si môže zvoliť vyhľadávanie biotopu:

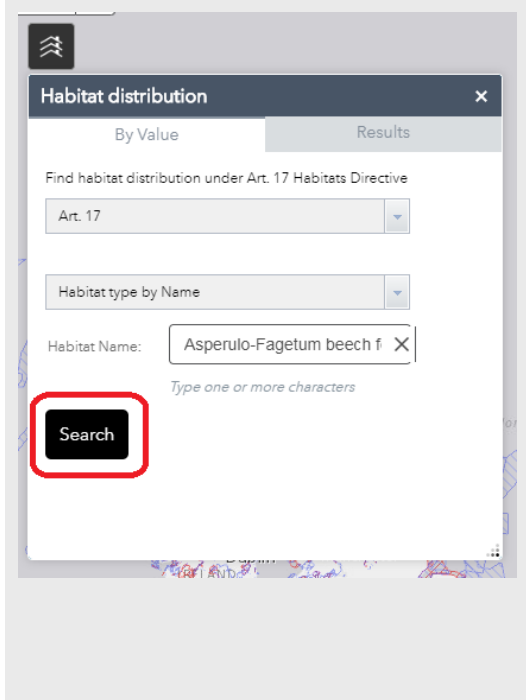
- podľa názvu biotopu („Habitat type by Name“),
- podľa kódu biotopu („Habitat type by Code“).

Výber možnosti vyhľadávania si používateľ zvolí kliknutím na príslušnú položku v zozname.

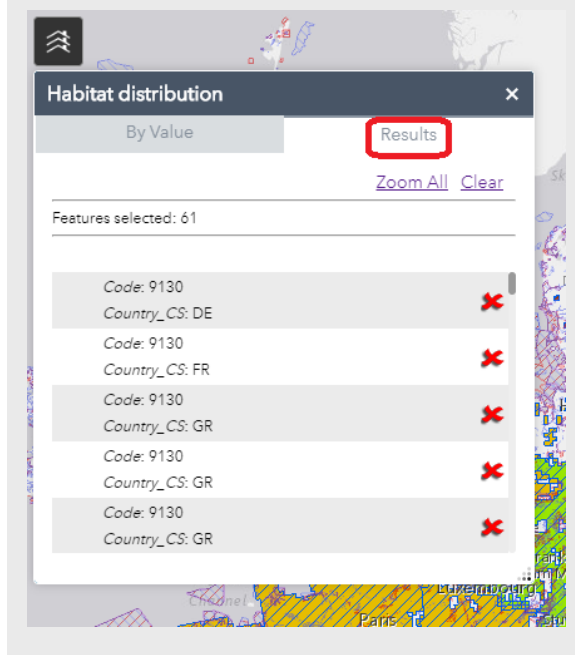
3. Do textového poľa používateľ zadá jeden alebo viac alfanumerických znakov. Textové okienko zobrazí používateľovi zoznam výsledkov podobných jemu zadanému textu.

4. Používateľ si zvolí názov biotopu kliknutím na príslušnú položku v zozname ponúknutých výsledkov v textovom okienku.

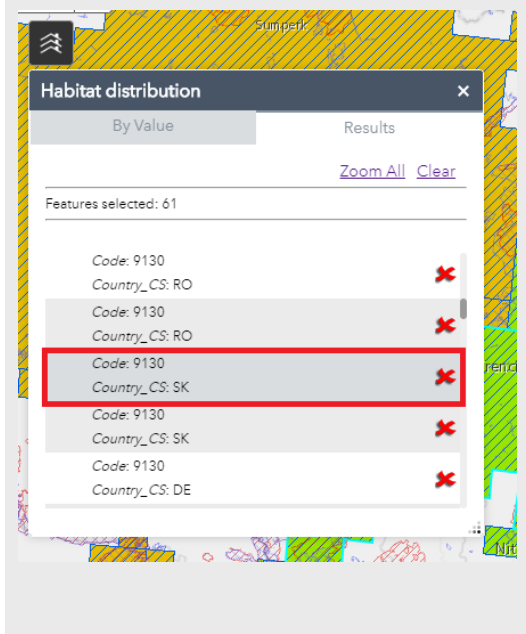
5. Používateľ vykoná vyhľadávanie kliknutím na tlačítko s názvom „Search“.



6. Všetky výsledky vyhľadávania sa používateľovi zobrazia v záložke s názvom „Results“.



7. Kliknutím na položku v zozname výsledkov vyhľadávania si používateľ vyberie výskyt hľadaného biotopu podľa krajiny výskytu.



9. Mapový prehliadač zobrazí výskyt hľadaného biotopu vo vybranej krajine.

